



Soin et accompagnement des personnes cérébro-lésées

RESACCEL Savoie



France AVC Savoie

[...] La conduite d'un véhicule terrestre à moteur requiert une aptitude physique, cognitive et sensorielle. Le conducteur apprécie sa capacité à conduire au regard de ses affections médicales, de son état de fatigue et de vigilance, de sa capacité de mobilité, de la prise de médicaments ou de substances psychoactives, dans le respect de l'article R.412.

[...] Le permis de conduire n'est ni délivré ni renouvelé à un usager atteint d'une affection médicale non compatible avec les exigences de la sécurité routière, lors de la conduite d'un véhicule à moteur [...] Le titulaire du permis de conduire atteint de l'une des affections médicales mentionnées (...) sollicite, dès qu'il a connaissance de cette affection, l'avis d'un médecin agréé.

Arrêté du 28 mars 2022



OFFRES ALTERNATIVES A
LA CONDUITE AUTOMOBILE
CARTOGRAPHIE
DEPARTEMENTALE

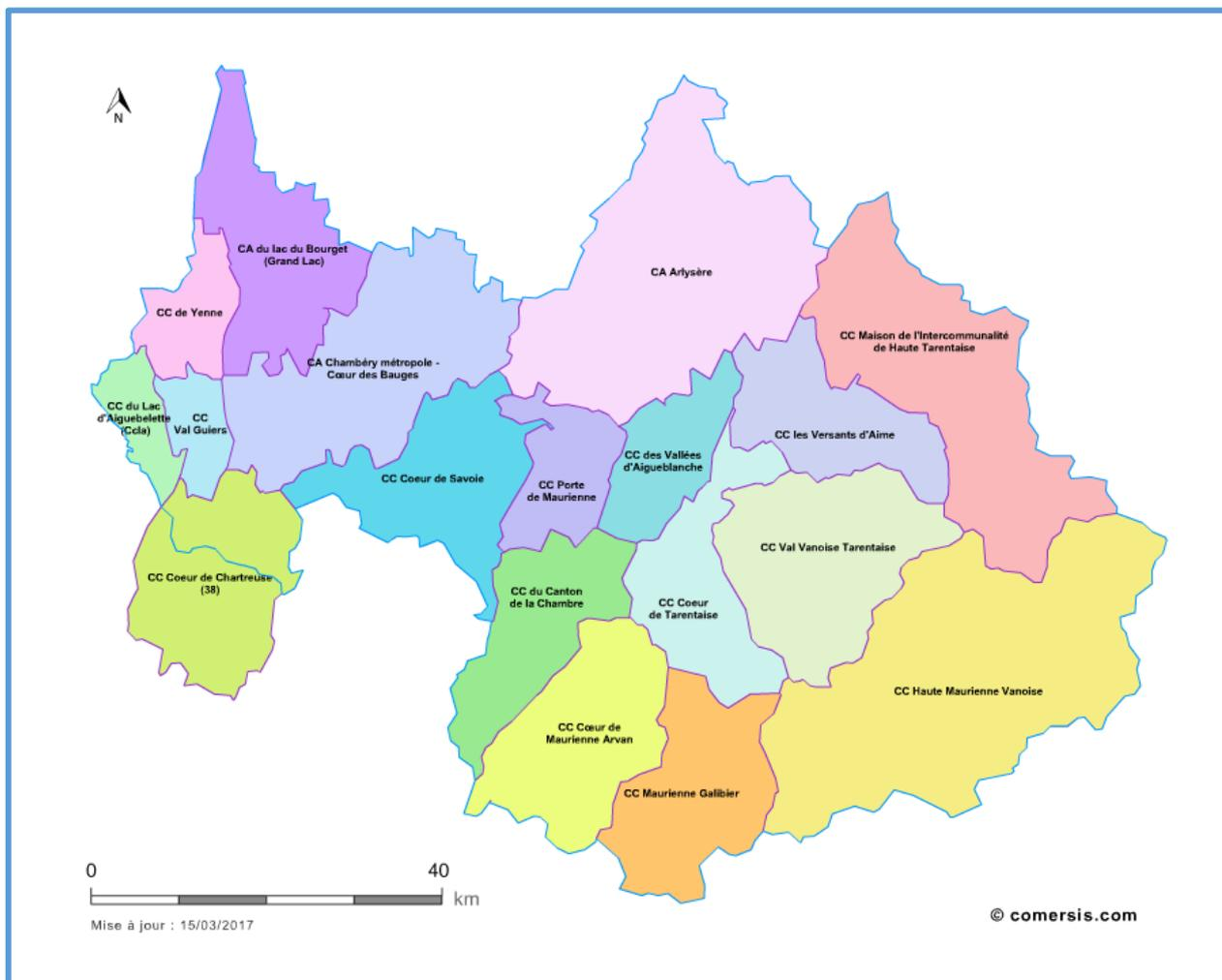


AVANT PROPOS

COMPETENCE MOBILITE / TRANSPORTS

Cette compétence relève des collectivités territoriales dites communautés d'agglomération et communautés de communes. Etant facultative, certains territoires ont décidé de ne pas la prendre et de la déléguer aux Régions : dans notre cas, Auvergne – Rhône Alpes.

Ce fichier de recensement des offres alternatives à la conduite automobile, qu'elles soient publiques ou associatives, est donc organisé en fonction de cette géographie administrative riche, pour la Savoie, de 3 communautés d'agglomération et 15 communautés de communes.



PRESENTATION DES FICHES

Chaque territoire dispose d'une fiche dont le contenu a été rédigé à partir de rendez-vous téléphoniques ou en présentiel accordés par des élus locaux et/ou des agents administratifs.

Chaque fiche contient :

- Une carte simplifiée permettant de visualiser la communauté traitée.
- Une liste des communes la composant.
- Les coordonnées de la collectivité, ainsi que les coordonnées des délégués de service public (DSP) et/ou des associations disposant d'une offre.
- La nature des offres, les moyens mis à disposition, les publics ciblés, les modalités permettant d'en bénéficier.
- La date de validation de la fiche et le code « répertoire » inscrits dans le cartouche situé en haut à droite de la page.

CONTENU DU FICHER

Territoires	Collectivités	Codes
Lac du Bourget	C.Agg Grand Lac	AGG1
Cluse de Chambéry	C.Agg Grand Chambéry	AGG2
Avant-Pays Savoyard	C.Com Val Guiers	APS1
	C.Com du Lac d'Aiguebelette	APS2
	C.Com de Yenne	APS3
Massif de Chartreuse	C.Com Cœur de Chartreuse	CHA1
Combe de Savoie Beaufortain, Arly	C.Com Cœur de Savoie	COM1
	C.Agg Arlysère	COM2 à COM6
Maurienne	C.Com Porte de Maurienne	MAU1
	C.Com de La Chambre	MAU2
	C.Com Cœur de Maurienne	MAU3
	C.Com Maurienne Galibier	MAU4
	C.Com Haute Maurienne Vanoise	MAU5
Tarentaise	C.Com des Vallées d'Aigueblanche	TAR1
	C.Com Cœur de Tarentaise	TAR2
	C.Com Val Vanoise Tarentaise	TAR3
	C.Com les Versants d'Aime	TAR4
	C.Com Haute Tarentaise	TAR5

MISE A JOUR DU FICHER

Offres de transport, modalités d'accès, publics concernés, délégataires de services publics : tout peut évoluer au fil des ans, voire au fil des mois ! Nous nous attacherons à actualiser (et compléter) les fiches autant que nécessaire pour ces contenus. En ce qui concerne les tarifs, nous conseillons cependant de consulter les sites internet référencés, car nous ne procéderons pas systématiquement à des envois pour ne pas provoquer des répétitions de téléchargements...

DIFFUSION DU FICHER

En dehors de la diffusion par nos soins de la version initiale puis une fois par an de la version corrigée, la compilation mise à jour des fiches territoriales sera disponible gratuitement :

- Sur le site internet du RESACCEL (le moyen rapide de l'avoir toujours actualisé !)
<https://www.resaccel.fr> (onglet documentation puis onglet « aide aux démarches »)
- Sur demande par courriel à franceavc73@gmail.com

N.B : Chaque fiche concernant un territoire peut être expédiée séparément.

REMERCIEMENTS

Nous remercions tous les acteurs publics et associatifs qui ont prêté une oreille attentive à nos sollicitations et nous ont fourni les éléments constituant le contenu de ce fichier.

STRUCTURE ORGANISATRICE

Communauté d'agglomération GRAND LAC

TYPE DE STRUCTURE

Collectivité territoriale

Délégation de Service Public.

COORDONNEES AGGLOMERATION :

1500 boulevard Lepic 73100 AIX les BAINS

04 79 35 00 51

<https://grand-lac.fr>

COORDONNEES DELEGATAIRE :

137 rue Félix Esclangon 73000 CHAMBERY

06 15 79 51 70

MOYENS EN VEHICULES :

Bus et bus articulés (ONDEA)

Bus adaptés transport PMR (MOBEA)

FINANCEMENTS :

Collectivité territoriale et recettes propres

MOYENS HUMAINS :

Chauffeurs salariés

PUBLICS CONCERNES ONDEA :

- Personnes PMR titulaires d'une carte CMI invalidité.

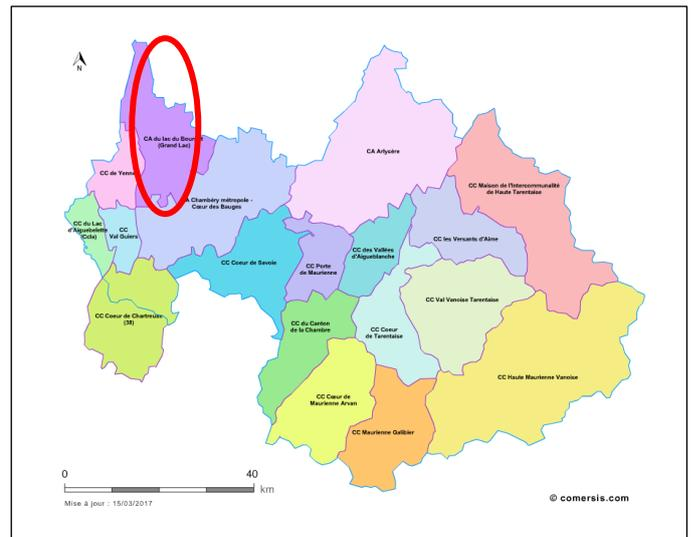
PUBLICS CONCERNES MOBEA POUR TOUS:

- Personnes PMR résidant dans l'agglomération et en incapacité de voyager seuls avec taux d'invalidité = ou > à 80%. (moteur, visuel)
- Par inscription au service via un dossier (coordonnées personnelles, notifications MDPH) à envoyer par courrier ou par courriel.
- Notification écrite d'acceptation en retour

ACCOMPAGNEMENT MOBEA :

Service assuré sur les 28 communes composant Grand Lac.

MOBEA reste un transport collectif. Plusieurs personnes peuvent donc voyager en même temps.



Aix les Bains – Bourdeau – Brison St Innocent
Chanaz – Chindrieux – Conjux – Entrelacs
Drumettaz Clarafond – Grésy sur Aix – La Biolle
La Chapelle du Mont du Chat – Le Bourget du
Lac – Méry- Montcel – Motz – Mouxy – Ontex
Pugny Chatenod – Ruffieux – Saint Offenge
Saint Ours – Saint Pierre de Curtille – Serrières
en Chautagne – Tresserve – Trévignin – Vions
Viviers du Lac - Voglans

Lignes régulières ONDEA :

- Tarif habituel pour l'utilisateur.
- Gratuité pour l'accompagnant.

TRANSPORT MOBEA :

Du lundi au samedi de 7h à 19h, pas de service le dimanche et jours fériés.

- Gratuité pour l'accompagnateur sous réserve qu'il ait été mentionné sur la notification MDPH, et qu'il ait été annoncé à la réservation.
- Réservation par téléphone, internet ou application Ondea Grand Lac jusqu'à la veille du déplacement.
- Trajet au prix d'un voyage en bus. Billet unique ou abonnement(s).

Plaquette d'information complète et dossier sur site internet www.ondeagrandlac.fr

CARTOGRAPHIE DEPARTEMENTALE DES MOBILITES

Offre alternative à l'interdiction de conduire un véhicule

AGG2

01.04.2024

STRUCTURE ORGANISATRICE

Comm. d'agglomération GRAND CHAMBERY

TYPE DE STRUCTURE

Collectivité territoriale

Délégation de Service Public en cours : KEOLIS

COORDONNEES AGGLOMERATION :

106 allée des Blachères 73000 CHAMBERY

04 79 96 86 00

<https://www.grandchambery.fr>

COORDONNEES DELEGATAIRE :

137 rue Félix Esclangon 73000 CHAMBERY

06 15 79 51 70

<https://synchro.grandchambery.fr>

MOYENS EN VEHICULES :

Bus et bus articulés (Synchro bus)

Bus adaptés transport PMR (Synchro Access)

FINANCEMENTS :

Collectivité territoriale et recettes propres

MOYENS HUMAINS :

Chauffeurs salariés

PUBLICS CONCERNES PAR SYNCHRO ACCESS:

- Personnes PMR (moteur, visuel) résidant dans l'agglomération et en incapacité de voyager seuls avec taux d'invalidité = ou > à 80%.
- Ces personnes doivent être reconnues au préalable par la commission d'accès Grand Chambéry.
- Accompagnateur gratuit possible.

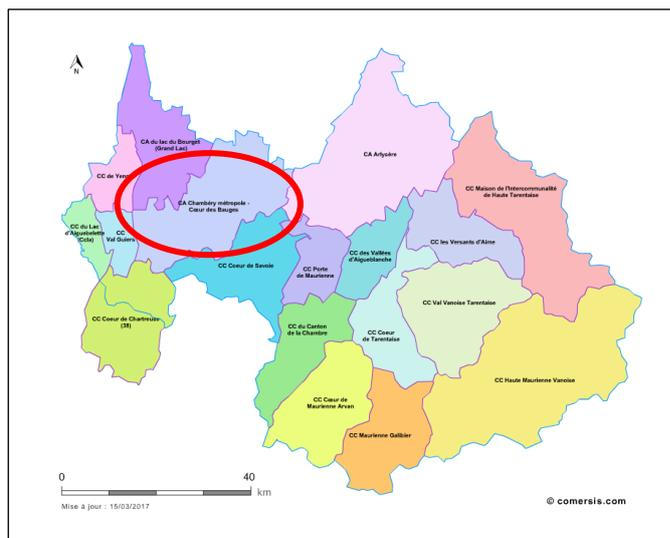
ACCOMPAGNEMENT SYNCHRO ACCESS POUR :

Trajets domicile – travail

Soins médicaux prioritaires.

Autres motifs de déplacement possibles mais dans la limite des places disponibles.

N.B : Synchro Access reste un transport en commun : ce n'est donc pas un taxi et plusieurs personnes peuvent voyager ensemble.



Aillon le Jeune – Aillon le Vieux – Arith – Barby
Barberaz – Bassens – Bellecombe en Bauges
Challes les Eaux – Chambéry – Le Châtelard
Cognin – la Compôte – Curienne – Les Déserts
Doucy – Ecole – Jacob Bellecombette – Jarsy
Lescheraines – Montagnole – La Motte / Bauges
La Motte Servolex – Le Noyer – Puygros - La
Ravoire – Saint Alban Leysse – Saint Baldoph
Saint Cassin – Saint François de Sales – Saint
Jean d'Arvey – Saint Jeoire Prieuré – Sainte Reine
Saint Sulpice – Sonnaz – Thoiry – La Thuile
Verel Pragondran - Vimines

Lignes régulières Synchro bus :

- Tarif habituel pour l'utilisateur.
- Carte de gratuité pour l'accompagnant (mention accompagnateur PMR)

Synchro Access :

Du lundi au samedi de 7h à 20h, dimanches et jours fériés (sauf 1^{er} mai) de 9h à 20h sur l'ensemble des 38 communes.

- Dossier d'adhésion nécessaire (Grand Chambéry, Agence écomobilité ou site internet).
- Réservation par téléphone, mail ou plateforme de réservation : au plus tard la veille avant 16h ou le vendredi avant 16h pour les weekends.
- Tickets à l'unité ou en carnets, abonnement possible pour travailleurs.

CARTOGRAPHIE DEPARTEMENTALE DES MOBILITES

Offre alternative à l'interdiction de conduire un véhicule

APS1

01.04.2024

STRUCTURE TERRITORIALE

Com.com Val Guiers

COORDONNEES COM.COM :

585 route de Tramonet
Parc d'activités Val Guiers
73330 BELMON TRAMONET
04 76 37 36 45
<https://www.cvalguiers.fr>
contact@cvalguiers.fr

La communauté de communes de Val Guiers ne dispose d'aucune offre de transport adapté, mais a pour projet affiché d'améliorer les mobilités douces. Elle réfléchit également à un service adapté à l'image de celui fonctionnant à la CC du lac d'Aiguebelette

PUBLICS CONCERNES :

Néant

ACCOMPAGNEMENT :

Néant



Avressieux – Belmont Tramonet – Champagneux
Domessin – la Bridoire – Pont de Beauvoisin
Rochefort – Saint Béron – Saint Genix les Villages – Ste Marie d'Alvey – Verel de Montbel

CARTOGRAPHIE DEPARTEMENTALE DES MOBILITES

Offre alternative à l'interdiction de conduire un véhicule

APS2

01.04.2024

STRUCTURE ORGANISATRICE

Com.com du lac D'Aiguebelette

TYPE DE STRUCTURE

Collectivité territoriale

COORDONNEES AGGLOMERATION :

572 route d'Aiguebelette

73470 NANCES

04 79 28 78 64 et ccla@ccla.fr

AGIR ENSEMBLE LOCALEMENT :

457 route du lac 73470 NOVALAISE

04 79 28 57 39

craelaccueil@gmail.com

www.centre-socioculturel-ael.com

transport accompagné : 07 56 22 75 25

MOYENS EN VEHICULES :

Un véhicule électrique **non aménagé pour le transport de fauteuils**

FINANCEMENTS :

Collectivités territoriales.

La communauté de communes n'a pas pris la compétence transports et a donc une convention avec la Région AURA.

Le transport solidaire est confié au CSC

MOYENS HUMAINS :

1 chauffeur salarié par le centre socioculturel.

PUBLICS CONCERNES PAR AEL :

Tous publics **malgré tout mobiles.**

ACCOMPAGNEMENT AEL :

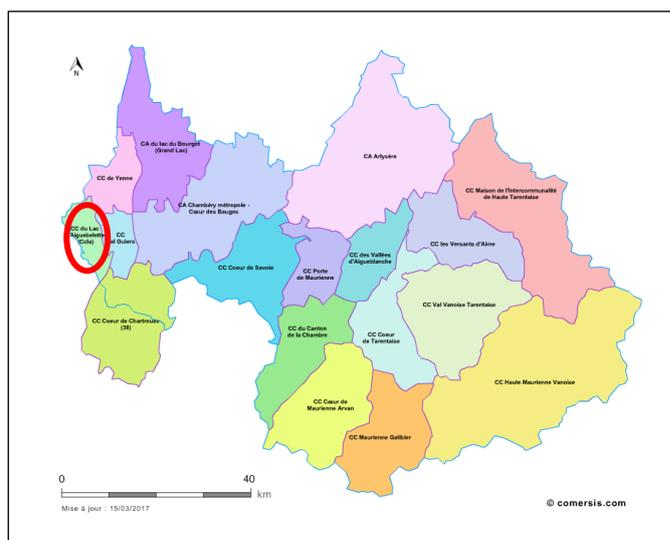
Rendez-vous médicaux

Démarches administratives

Courses

Visites familiales

Participation aux activités du centre sc



Aiguebelette le Lac – Attignat Oncin – Ayn Dullin – Gerbaix – Lépin le Lac – Marcieux – Nances – Novalaise – St Alban de Montbel

Le transport peut être assuré vers Pont de Beauvoisin et Chambéry si motif médical. Le service fonctionne du lundi au vendredi.

Pas de dossier à remplir, mais présenter une **prescription** (médecin, assistante sociale, mairie) ou faire l'objet d'une **évaluation mobilité** par la référente famille du centre socioculturel.

Fiche navette à remplir ensuite.

Première **réservation** : rencontre avec la référente du centre socioculturel qui validera la demande, rendez-vous à prendre par le biais du **04 79 28 57 39**

Réservations suivantes : au moins 48h à l'avance par appel sur le **07 56 22 72 25**

Coût du transport : 1€ quel que soit le trajet !

CARTOGRAPHIE DEPARTEMENTALE DES MOBILITES

Offre alternative à l'interdiction de conduire un véhicule

APS3

01.04.2024

STRUCTURE TERRITORIALE

Com.com de Yenne

COORDONNEES COM.COM :

133 chemin de la Curiaz

73170 YENNE

04 79 36 90 76

<https://ccyenne.fr>

accueil@ccyenne.fr

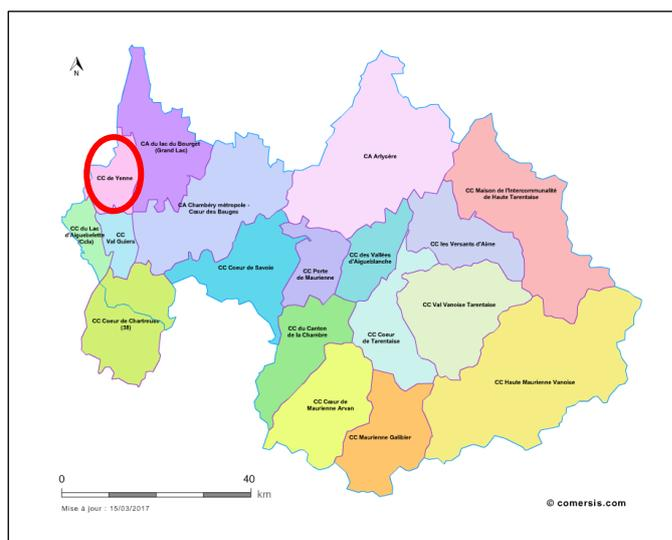
La communauté de communes de Yenne ne dispose d'aucune offre de transport adapté, mais réfléchit à la mise en place d'une alternative à la conduite car elle enregistre des demandes que la communauté d'Aiguebelette ne peut satisfaire...

PUBLICS CONCERNES :

Néant

ACCOMPAGNEMENT :

Néant



La Balme- Billième – Jongieux – Chapelle Saint Martin – Loisieux – Lucey – Meyrieux Trouet St Jean de Chevelu – St Paul sur Yenne – Saint Pierre d'Alvey – Traize – Verthemex – Yenne

STRUCTURE TERRITORIALE

Com.com Cœur de Chartreuse

COORDONNEES COM.COM :

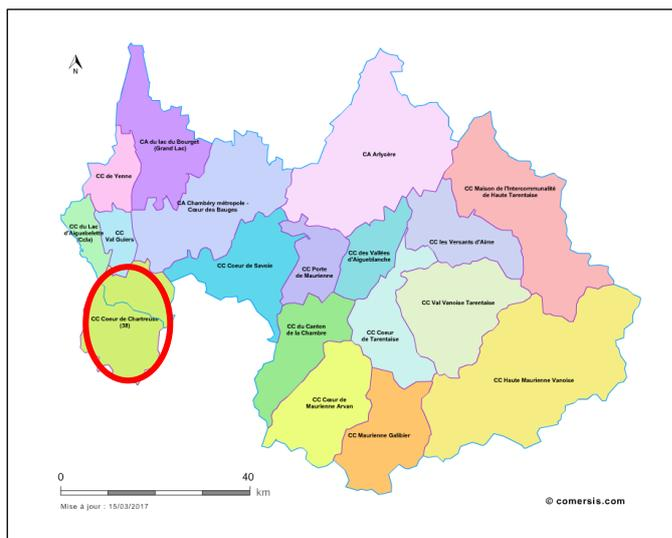
Pôle tertiaire / ZI Chartreuse – Guiers
38380 ENTRE DEUX GUIERS
04 76 66 81 74
accueil@cccœurdechartreuse.fr

La communauté de communes Cœur de Chartreuse n'ayant pas répondu à trois sollicitations successives est considérée à ce jour comme ne disposant d'aucune offre alternative à la conduite, ni publique ni associative. MAIS le site internet du Parc de Chartreuse précise (Sic) :

« A l'initiative de la commune de Saint-Pierre-d'Entremont Savoie, une réflexion est actuellement menée autour de l'organisation d'un service de minibus au sein de la vallée des Entremonts. Porté par l'AADEC en partenariat avec la communauté de commune Cœur de Chartreuse, ce projet a également reçu le support technique du Parc naturel régional de Chartreuse.

L'idée : proposer les services d'un minibus 9 places sur réservation. Dans un premier temps, le minibus serait conduit par des conducteurs bénévoles adhérents de confiance de l'AADEC. Trois types de trajets ont été imaginés pour démarrer le service :

- Une navette « **loisirs** » pour les enfants et les adolescents, afin de les conduire à leurs activités extra-scolaires
- Une navette « **commerces et services** » à destination des personnes âgées, des personnes en situation de handicap et des personnes non véhiculées
- Une navette « **évènementielle** » pour assister aux évènements ponctuels (culturels, sportifs...)



Corbel – Entre deux Guiers – Entremont le Vieux
La Bauche – Les Echelles – Miribel les Echelles
Saint Christophe – Saint Christophe sur Guiers
Saint Franc – Saint Jean de Couz – Saint Joseph de Rivière – Saint Laurent du Pont – Saint Pierre d'Entremont Isère – Saint Pierre d'Entremont Savoie – Sainty Pierre de Chartreuse – Saint Pierre de Genebroz Saint Thibaud de Couz

STRUCTURE ORGANISATRICE

Communauté de communes CŒUR de SAVOIE

TYPE DE STRUCTURE

Collectivité territoriale

COORDONNEES AGGLOMERATION :

Place Albert Serraz 73800 MONTMELIAN

04 79 84 36 27

<https://www.coeurdesavoie.fr>

DACS : Déplacements associatifs de la Combe de Savoie.

Basée à Saint-Pierre d'Albigny, cette association assurait les déplacements à la demande pour les personnes âgées et les personnes PMR sur toutes les communes de la Combe de Savoie. Les conditions étaient très classiques quant aux modalités d'inscription et d'accompagnement, et aux tarifs.

Malheureusement, l'association a dû se mettre en sommeil faute de bénévoles et ne répond plus aux appels.



Apremont – Arbin – Arvillard – Betton Bettonnet
Bourgneuf – Chamousset – Chamoux sur Gelon
Champlauter – Châteauneuf – Chignin – Coise Cruet – Détrier – Fréterive – Hauteville – La Chapelle Blanche – La Chavanne – La Croix de la Rochette – La Table – La Trinité – Laissaud – Le Bourget en Huile – Le Pontet – Le Verneil – Les Mollettes – Montendry – Montmélian – Myans Planaise – Porte de Savoie – Presle – Rotherens
Saint Jean de la Porte – Saint Pierre d'Albigny – Saint Pierre de Soucy – Sainte Hélène du Lac
Val Gelon la Rochette – Villard d'Héry – Villard Léger – Villard Sallet - Villaroux

Le territoire de Cœur de Savoie se compose de 41 communes pour environ 37000 habitants sur 331 km² !

A ce jour, compte-tenu de la faible densité de la population et de l'étendue géographique de Cœur de Savoie, aucun dispositif intercommunal de déplacements n'est opérationnel.

Seules quelques initiatives locales ont vu le jour, mais restent très marginales.

Il convient donc de s'adresser directement à la commune de résidence du patient.

La communauté de communes, très consciente de ce manque, a engagé une réflexion sur l'élaboration de plan de déplacements intercommunal.

STRUCTURE ORGANISATRICE

Communauté d'agglomération ARLYSÈRE

TYPE DE STRUCTURE

Collectivité territoriale

Délégation de Service Public : TRANSDEV

COORDONNEES AGGLOMERATION :

2 avenue des Chasseurs Alps BP 20109

73207 ALBERTVILLE

04 79 10 48 48

<https://www.arlyserre.fr>

TRA MOBILITE :

POINT INFO BUS, place de la gare

04 79 89 77 32

<https://www.tra-mobilite.com>

info-tra@transdev.com

MOYENS EN VEHICULES :

Bus et bus articulés (Réseau Urbain)

Bus du réseau urbain TRA

FINANCEMENTS :

Collectivité territoriale et recettes propres

MOYENS HUMAINS :

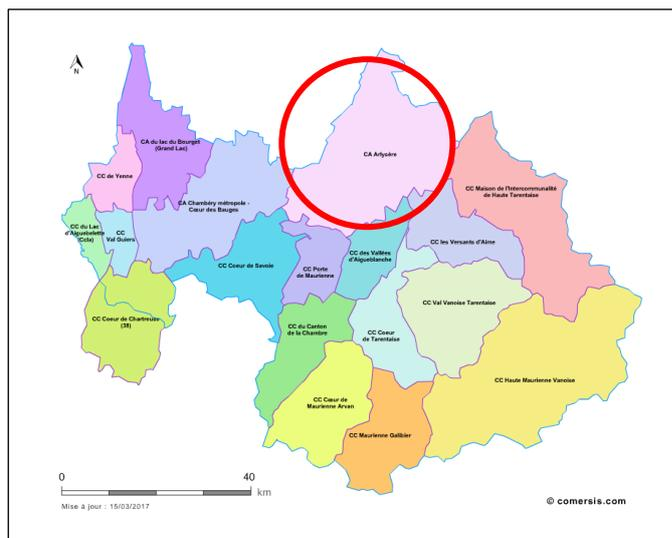
Chauffeurs salariés

% PUBLICS CONCERNES PAR TRA mobilité :

- Personnes handicapées >50%

Cette offre ne concerne que les trajets classiques sur les lignes urbaines régulières albertvilloises de bus. La totalité des communes composant Arlysère n'est donc pas desservie !

Il est important de considérer que l'ensemble du territoire pour les handicaps > 80% fait l'objet d'un maillage répertorié dans les fiches ARL2, ARL3, ARL 4 et ARL5



Albertville – Allondaz – Beaufort – Bonvillard
Césarches – Cevins – Cléry – Cohennoz – Crêt
Voland – Esserts Blay - Flumet – Frontenex
Gilly sur Isère – Grésy sur Isère – Grignon – La
Bâthie – La Giétaz – Marthod – Mercury
Montaille – Monthion – Notre Dame de
Bellecombe – Notre Dame des Millières – Pallud
Plancherine – Queige – Rognaix – Sainte Hélène
sur Isère – Saint Nicolas la Chapelle – Saint Paul
sur Isère – Saint Vital – Thénésol – Tournon
Tour en Savoie – Ugine – Venthon – Verrens
Arvey – Villard sur Doron - Hauteluce

Lignes urbaines TRA handicap > 50% :

- Tarif usuel 1,40€ ou :
- Tarif ECO Pass mensuel 16€, annuel 110€

Pour bénéficier de cette offre, il faut se rendre au point infobus place de la gare et fournir simplement les justificatifs demandés.

Contacts :

www.tra-mobilite.com

Info-tra@transdev.com

CARTOGRAPHIE DEPARTEMENTALE DES MOBILITES

Offre alternative à l'interdiction de conduire un véhicule

COM3

01.04.2024

TRANS SERVICE ASSOCIATION

Association loi 1901

COORDONNEES AGGLOMERATION :

2 avenue des Chasseurs Alpins BP 20109

73207 ALBERTVILLE

04 79 10 48 48

<https://www.arlyserre.fr>

TRANS SERVICE ASSOCIATION (TSA) :

120 chemin de l'Olivet

73200 ALBERTVILLE

04 79 32 73 11

<https://www.transservice-association.fr>

MOYENS EN VEHICULES :

6 véhicules aménagés

FINANCEMENTS :

Département, Arlysère et recettes propres

MOYENS HUMAINS :

- 8 salariés dont 5 handicapés
- Jeunes en service civique
- Bénévoles (environ 90)

PUBLICS CONCERNES TSA:

Personnes handicapées relevant de la MDPH, handicap = ou > 80%, quel que soit l'âge.

Communes concernées : les communes **surlignées** dans la liste sous carte, avec en plus une extension sur **TOURNON** **uniquement** pour le cabinet d'ophtalmologie.

ACCOMPAGNEMENT TSA :

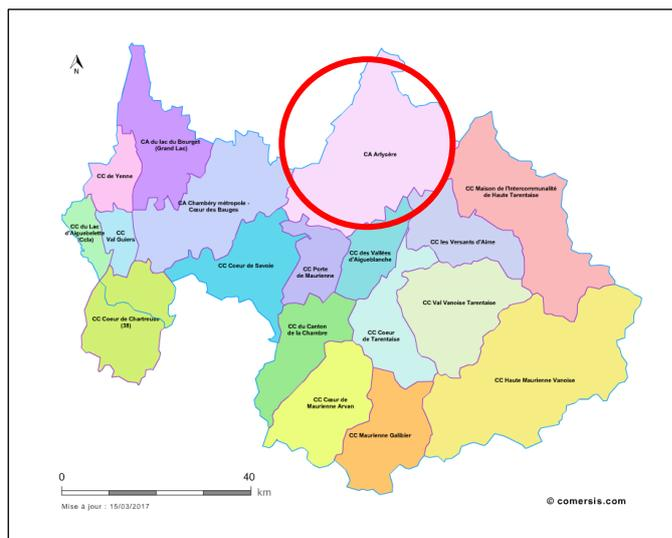
Emploi

Soins médicaux et soins apparence

Alimentaire

Démarches administratives

Slogan : l'accès à tout, pour tous !



Albertville – Allondaz – Beaufort – Bonvillard
Césarches – Cévins – Cléry – Cohennoz – Crêt
Voland – Esserts Blay – Flumet – Frontenex
Gilly sur Isère – Grésy sur Isère – Grignon – La
Bathie – La Giétaz – Marthod – Mercury
Montaille – Monthion – Notre Dame de
Bellecombe – Notre Dame des Millières – Pallud
Plancherine – Queige – Rognaix – Sainte Hélène
sur Isère – Saint Nicolas la Chapelle – Saint Paul
sur Isère – Saint Vital – Thénésol – Tournon
Tours en Savoie – UGINE – Venthon – Verrens
Arvey – Villard sur Doron - Hauteluze

- **Pas de dossier préalable** : il faut adhérer à l'association et simplement fournir une copie de la notification MDPH.
- Réservation par téléphone de 8h30 à 12h et de 13h45 à 17h au **06 86 60 11 88** du lundi au vendredi, au plus tard la veille.
- Pas de fonctionnement ni de réservation possibles en weekend.
- 7,80€ de porte à porte (tarif 01.24). L'indication de 1,40€ (aller) et 2,80€ (a/r) du site internet d'Arlysère est fautive !

STRUCTURE ORGANISATRICE

Covoiturage du canton de GRESY / ISERE

TYPE DE STRUCTURE

Association loi 1901

COORDONNEES

8 rue du bois de l'île 73460 FRONTENEX
06 16 05 23 34

MOYENS EN VEHICULES :

Un véhicule aménagé chargement fauteuil

Un véhicule aménagé pour transferts

Propriétés de l'association

FINANCEMENTS :

Fonds publics (Département, Arlysère et communes) et dons ou legs

MOYENS HUMAINS :

Une trentaine de chauffeurs bénévoles.

Déplacements systématiques chauffeur + accompagnateur

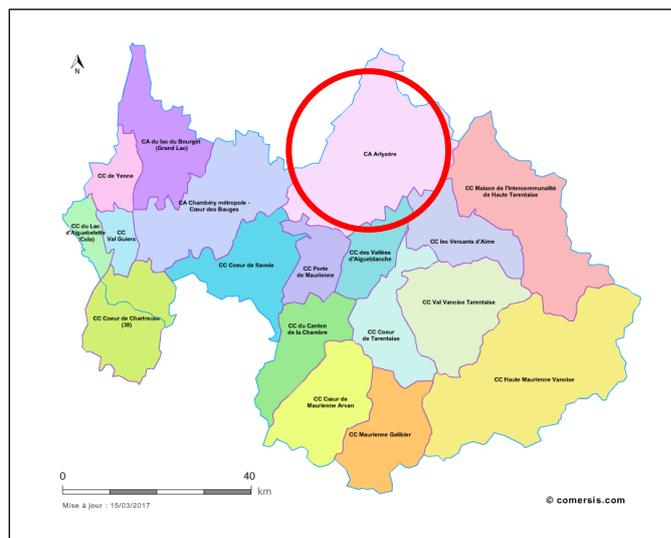
PUBLICS CONCERNES

Personnes résidant dans le **canton** :

- Âgées de plus de 70 ans.
- Personnes handicapées.
- Personnes plus jeunes temporairement handicapées, accidentées, suites opératoires.
- Personnes à mobilité réduite (temporaire ou définitive).

ACCOMPAGNEMENT POUR

- Insertion sociale et professionnelle.
- Aide aux achats (alimentation, pharmacie, banque, etc).
- Rendez-vous médicaux.
- Administrations.
- Loisirs (culture, sport, etc)
- Visites (familles, amis, hôpital, cimetière, etc)



Albertville – Allondaz – Beaufort – **Bonvillard**
Césarches – Cevins – **Cléry** – Cohennoz – Crêt
Voland – Esserts Blay - Flumet – **Frontenex**
Gilly sur Isère – **Grésy sur Isère** – Grignon – La
Bâthie – La Giettaz – Marthod – Mercury
Montailleu – Monthion – Notre Dame de
Bellecombe – **Notre Dame des Millièrès** – Pallud
Plancherine – Queige – Rognaix – **Sainte Hélène**
sur Isère – Saint Nicolas la Chapelle – Saint Paul
sur Isère – **Saint Vital** – Thénésol – **Tournon**
Tours en Savoie – Ugine – Venthon – **Verrens**
Arvey – Villard sur Doron - Hauteluçe

Le service « porte à porte » fonctionne :

- Du lundi au vendredi de 14h00 à 18h00 sauf jours fériés.
- Le matin pour les rendez-vous médicaux.

Réservations :

Allo 06 16 05 23 34 de 14h00 à 17h30 en semaine.

Participation financière :

- 5 € pour tout déplacement vers les communes du canton.
- 8 € pour déplacement vers Albertville.

N.B : pas de dossier préalable. Le premier déplacement tient lieu de cotisation d'adhésion pour respecter la non-concurrence avec les taxis.
(Reçu servant de justificatif comptable délivré)

STRUCTURE ORGANISATRICE

Association **TRANS' BEAUFORTAIN**

TYPE DE STRUCTURE

Association loi 1901

TRANS' BEAUFORTAIN (AAB) :

Le Confluent

Place Roger Frison-Roche

73270 BEAUFORT

06 80 52 41 92

MOYENS EN VEHICULES :

Un véhicule 4x4

Un minibus 9 places accueil 3 fauteuils

FINANCEMENTS :

Collectivité territoriale et recettes propres

MOYENS HUMAINS :

Chauffeurs bénévoles

% PUBLICS CONCERNES :

- Personnes ne pouvant conduire
- Personnes âgées
- Personnes handicapées
- **Accompagnateur gratuit possible** sous réserve qu'il paie son adhésion à l'association...

ACCOMPAGNEMENT TRANS' BEAUFORTAIN :

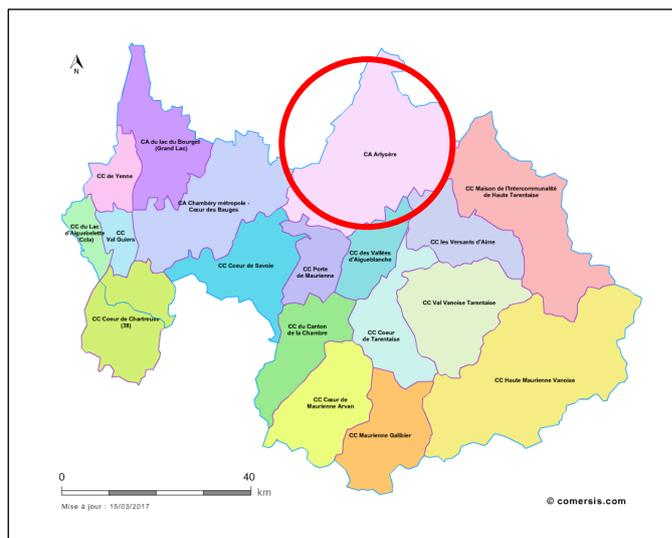
Rendez-vous médicaux et administratifs

Courses

Activités organisées par l'association locale d'animation

Visites familiales sous réserve

Service porte à porte



Albertville – Allondaz – **Beaufort** – Bonvillard
Césarches – Cevins – Cléry – Cohennoz – **Crêt Voland** – Esserts Blay - Flumet – Frontenex
Gilly sur Isère – Grésy sur Isère – Grignon – La Bâthie – La Giétaz – Marthod – Mercury
Montaille – Monthion – Notre Dame de Bellecombe – Notre Dame des Millières – Pallud
Plancherine – **Queige** – Rognaix – Sainte Hélène sur Isère – Saint Nicolas la Chapelle – Saint Paul sur Isère – Saint Vital – Thénésol – **Tournon**
Tour en Savoie – **Ugine** – Venthon – Verrens Arvey – **Villard sur Doron** - **Hauteluce**

Trans' Beaufortain :

Du lundi au vendredi

Réservation 48h à l'avance (24h déconseillé) par téléphone au 06 80 52 41 92

Pas de dossier à remplir mais nécessité de payer une adhésion annuelle de 5€. Pas de justificatif du handicap.

Coût du trajet 5€ si **intervillages**.

Coût de 10€ pour quatre autres **destinations** :
Albertville, Ugine, Crest Voland (cardiologue) et Tournon (ophtalmo)

CARTOGRAPHIE DEPARTEMENTALE DES MOBILITES

Offre alternative à l'interdiction de conduire un véhicule

COM6

01.04.2024

STRUCTURE ORGANISATRICE

VIVRE EN VAL D'ARLY

TYPE DE STRUCTURE

Association loi 1901 animation socio-culturelle

COORDONNEES AGGLOMERATION ARLYSERE :

2 avenue des Chasseurs Alpins BP 20109

73207 ALBERTVILLE

04 79 10 48 48

VIVRE EN VAL D'ARLY (VVA) :

354 avenue du lac 73590 FLUMET

04 79 31 80 04

<https://www.vivre-en-valdardly.fr>

MOYENS EN VEHICULES :

1 minibus Toyota classique

FINANCEMENTS :

Collectivité territoriale et recettes propres

MOYENS HUMAINS :

1 chauffeur salarié

Attention ! le minibus n'est pas aménagé PMR !

% PUBLICS CONCERNES PAR CHAR'LY BUS :

- Personnes résidant dans le Val d'Arly
- Personnes en incapacité de conduire temporairement ou définitivement.

ACCOMPAGNEMENT CHAR'LY BUS POUR :

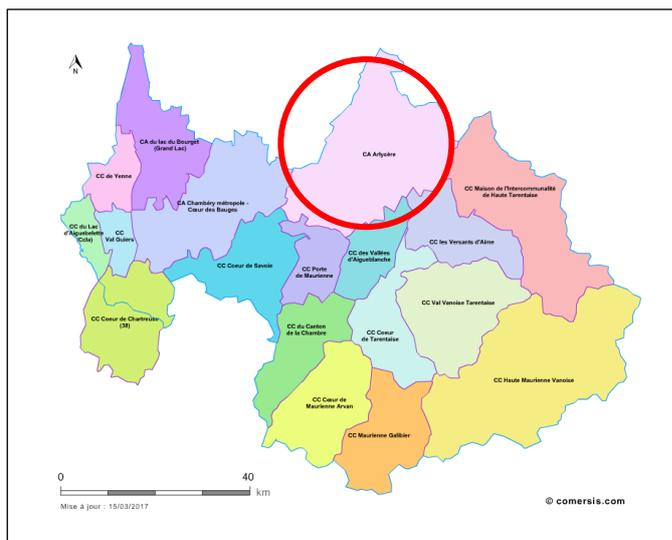
Rendez-vous médicaux ou administratifs

Courses

Visites familiales

Se rendre à une animation VVA

Service porte à porte



Albertville – Allondaz – Beaufort – Bonvillard
Césarches – Cevins – Cléry – Cohennoz – Crêt
Voland – Esserts Blay – Flumet – Frontenex
Gilly sur Isère – Grésy sur Isère – Grignon – La
Bâthie – La Giétaz – Marthod – Mercury
Montaille – Monthion – Notre Dame de
Bellecombe – Notre Dame des Millières – Pallud
Plancherine – Queige – Rognaix – Sainte Hélène
sur Isère – Saint Nicolas la Chapelle – Saint Paul
sur Isère – Saint Vital – Thénésol – Tournon
Tour en Savoie – Ugine – Venthon – Verrens
Arvey – Villard sur Doron - Hauteluce

Char'ly Bus :

Du lundi au vendredi.

Réservation minimum 24h à l'avance par téléphone au 04 79 31 80 04

Pas de dossier nécessaire mais nécessité d'une adhésion annuelle de 13€ (avec premier trajet offert).

Coût du trajet 2€ si en intervillages.

Coût de 5€ pour d'autres destinations : comme Albertville ou Sallanches (74) par exemple.

VVA peut assurer un transport jusqu'à Annecy (74) ou Chambéry pour des motifs médicaux spécifiques !

CARTOGRAPHIE DEPARTEMENTALE DES MOBILITES

Offre alternative à l'interdiction de conduire un véhicule

MAU1

01.04.2024

STRUCTURE TERRITORIALE

Com.com Porte de Maurienne

COORDONNEES COM.COM :

73, Grand rue
Aiguebelle
73220 VAL D'ARC
04 79 44 31 61
communautedecomunes@ccportemaurienne.eu

La communauté de communes a délégué sa compétence transport à la Région, qui est donc en charge des mobilités sur le territoire.

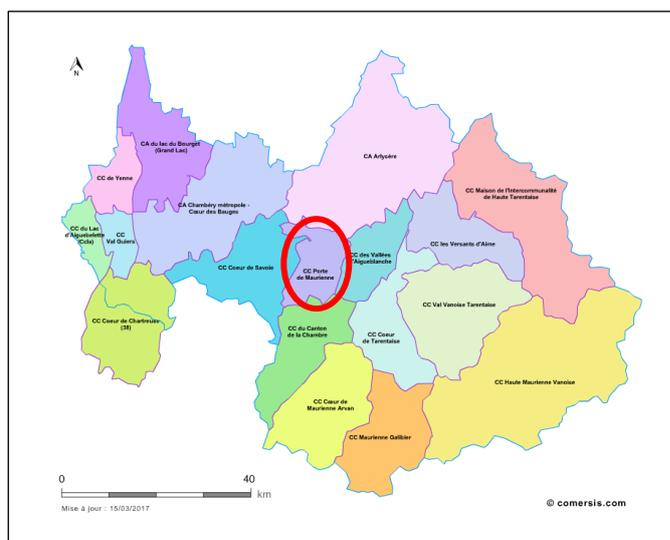
Aucune offre n'est actuellement dédiée aux personnes handicapées ou à mobilité réduite.

PUBLICS CONCERNES :

Néant

ACCOMPAGNEMENT :

Néant



Aiton – Argentine – Bonvillaret – Epierre
Montgilbert – Montsapey – St Alban d'Hurtières
St Georges d'Hurtières – St Léger – Saint Pierre
de Belleville – Val d'Arc (Aiguebelle) – Val d'Arc
(Randens)

CARTOGRAPHIE DEPARTEMENTALE DES MOBILITES

Offre alternative à l'interdiction de conduire un véhicule

MAU2

01.04.2024

STRUCTURE TERRITORIALE

Com.com la Chambre (la 4C)

COORDONNEES COM.COM :

39 place Jean Viard
73130 ST ETIENNE DE CUINES
04 79 56 26 64

Pas de messagerie directe. Contact par formulaire sur site internet.

La communauté de communes n'a pas pris la compétence mobilité-transports.

En cas de demande de transport adapté, elle s'adresse aux Ateliers de Maurienne.

ATELIERS DE MAURIENNE :

Association loi 1901 permettant l'insertion professionnelle de personnes en situation de précarité.

847 rue des Chaudannes
73300 ST JEAN de MAURIENNE
04 79 59 96 98

solidarc@lesateliersdemaurienne.com

VEHICULES :

Adaptés au transport handicapés. Ces véhicules peuvent être mis à disposition moyennant un tarif de location !

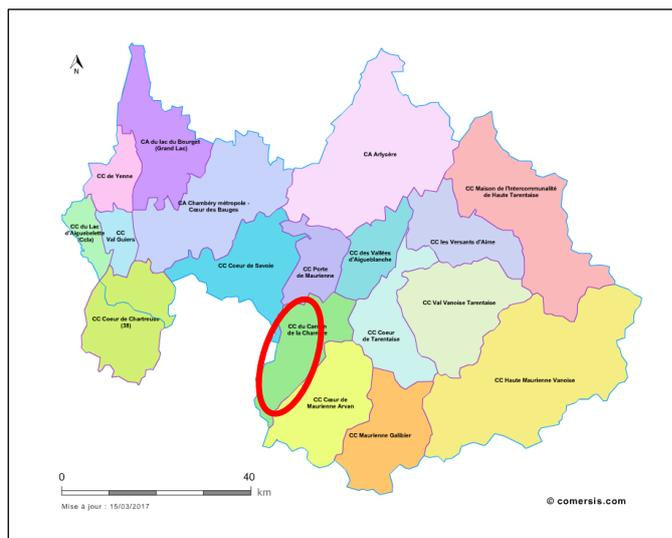
PUBLICS CONCERNES :

Personnes à mobilité réduite

ACCOMPAGNEMENT :

Le service SOLID'ARC de l'association assure les A/R entre un certain nombre de communes et Saint Jean de Maurienne.

C'est donc une offre limitée qui n'envisage pas le porte à porte.



La Chambre – La Chapelle – Les Chavannes en Maurienne – Montaimont – Montgellafrey
Notre Dame du Cruet – St Alban des Villards
St Avre – **St Coloman des Villards** – **St Etienne de Cuines** – St François Longchamp – St Martin sur la Chambre – **St Rémy de Maurienne** – **St Marie de Cuines**

Adhésion annuelle à l'association nécessaire, soit à titre individuel, soit au niveau familial.

Une grille tarifaire (disponible sur le site internet) est proposée en fonction des communes demandeuses, avec durée limitée et facturation supplémentaire par demi-heures dépassant le forfait.

Des A/R pour Albertville, Modane, Chambéry sont également possibles mais doivent faire l'objet de devis personnalisés.

CARTOGRAPHIE DEPARTEMENTALE DES MOBILITES

Offre alternative à l'interdiction de conduire un véhicule

MAU3

01.04.2024

STRUCTURE TERRITORIALE

Com.com Cœur de Maurienne - Arvan (3CMA)

COORDONNEES COM.COM :

Maison de l'intercommunalité
125 avenue d'Italie
73300 ST JEAN DE MAURIENNE
04 79 83 07 20
Contact par formulaire sur le site internet.
<https://coeurdemaaurienne-arvan.com>

COORDONNEES TRANS-ALPES (DSP) :

416 avenue d'Italie
73000 ST JEAN de MAURIENNE
04 79 64 02 55
Contact par formulaire sur le site internet
<https://www.trans-alpes.com>
Information en ligne 3CMA BUS
<https://www.coeurdemaaurienne-arvan-bus.com>

ATELIERS DE MAURIENNE :

Association loi 1901 permettant l'insertion professionnelle de personnes en situation de précarité.
847 rue des Chaudannes
73300 ST JEAN de MAURIENNE

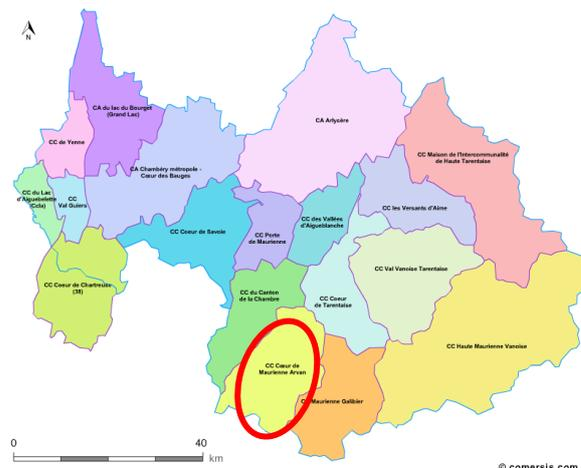
L'offre du territoire repose sur deux services distincts :

Une délégation de service public (3CMA BUS) assurant deux lignes urbaines régulières à Saint Jean de Maurienne complétées par des offres partielles à la demande.

L'offre associative des Ateliers de Maurienne, qui permet une **liaison** à la demande entre les communes composant la collectivité territoriale et St Jean de Maurienne **mais pas sur un mode intercommunal**.

PUBLICS CONCERNES :

Personnes à mobilité réduite disposant de la carte inclusion transport



Albiez Montrond – Jarrier – Fontcouverte la Toussuire – La Tour en Maurienne - Montricher Albanne – Montvernier – St Jean d'Arves – St Jean de Maurienne – St Julien Montdenis – St Pancrace – St Sorlin d'Arves – Villarembert le Corbier – Villargondran

Lignes urbaines St Jean de Maurienne :

Deux lignes régulières intramuros (toutes les 20 minutes) + quelques lignes plus ponctuelles. Tickets de bus à 1,20€ l'unité, à 1€ achetés par carnets de 10. Gratuité pour l'accompagnant (attribuée à la personne PMR pour plus de souplesse).

Ligne spécifique St Jean – Tour en Maurienne :

Du lundi au samedi matin, trois aller/retour par jour.

Le souhait d'emprunter cette ligne doit être signalé à Trans-Alpes la veille avant 15h pour que le délégataire puisse mettre en service un véhicule adapté !

Transport à la demande Trans-Alpes :

Entre 9h et 16h du lundi au vendredi, mais **uniquement** pour des liaisons entre St Jean de Maurienne et St Julien, Montricher et Villargondran. Contacter Trans-Alpes la veille, qui fixera l'horaire possible.

Ateliers de Maurienne :

Adhésion annuelle à l'association nécessaire, soit à titre individuel, soit au niveau familial. Grille tarifaire (disponible sur le site internet) en fonction des communes.

CARTOGRAPHIE DEPARTEMENTALE DES MOBILITES

Offre alternative à l'interdiction de conduire un véhicule

MAU4

01.04.2024

STRUCTURE TERRITORIALE

Com.com Maurienne Galibier

COORDONNEES COM.COM :

54 rue Général Ferrié

73140 ST MICHEL DE MAURIENNE

04 79 56 52 54

<https://www.maurienne-galibier.com>

info@maurienne-galibier.com

La communauté de communes n'a pas pris la compétence mobilité-transports. Les habitants de **trois des six communes** composant le territoire peuvent bénéficier des prestations ci-dessous :

ATELIERS DE MAURIENNE :

Association loi 1901 permettant l'insertion professionnelle de personnes en situation de précarité.

847 rue des Chaudannes

73300 ST JEAN de MAURIENNE

04 79 59 96 98

solidarc@lesateliersdemaurienne.com

VEHICULES :

Adaptés au transport handicapés. Ces véhicules peuvent être mis à disposition moyennant un tarif de location !

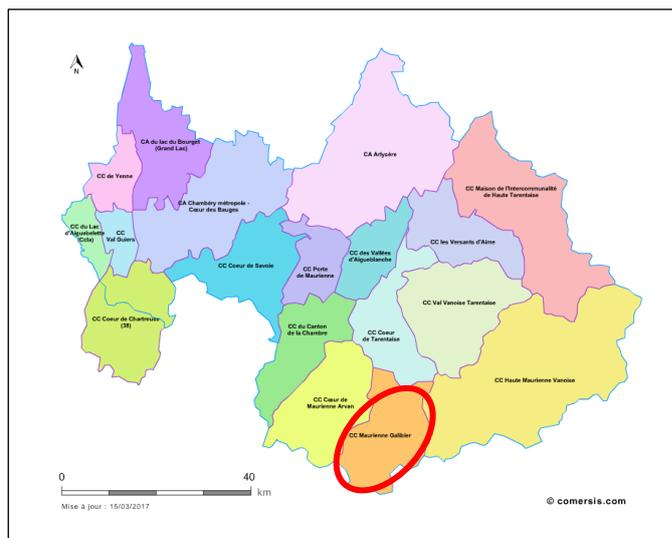
PUBLICS CONCERNES :

Personnes à mobilité réduite

ACCOMPAGNEMENT :

Le service SOLID'ARC de l'association assure les A/R entre un certain nombre de communes et Saint Jean de Maurienne.

C'est donc une offre limitée qui n'envisage pas le porte à porte.



Orelle – St Martin d'Arc – St Martin de la Porte
St Michel de Maurienne – Valloire – Valmeinier

Adhésion annuelle à l'association nécessaire, soit à titre individuel, soit au niveau familial.

Une grille tarifaire (disponible sur le site internet) est proposée en fonction des communes demandeuses, avec durée limitée et facturation supplémentaire par demi-heures dépassant le forfait.

Des A/R pour Albertville, Modane, Chambéry sont également possibles mais doivent faire l'objet de devis personnalisés.

STRUCTURE TERRITORIALE

Com.com Haute Maurienne Vanoise

COORDONNEES COM.COM

9 place Sommeiller

73500 MODANE

04 79 05 26 67

<https://www.cchautemaurienne.com>

contact@cchmv.fr

JE DIS BUS :

Service proposé par le Centre Intercommunal d'Action Sociale de Haute Maurienne sur deux axes :

- Bonneval sur Arc, Modane, Fourneaux
- Aussois, Modane, Fourneaux

Pour ces deux axes, circulation en alternance d'une semaine à l'autre !

Véhicule : Véhicule 7 places.

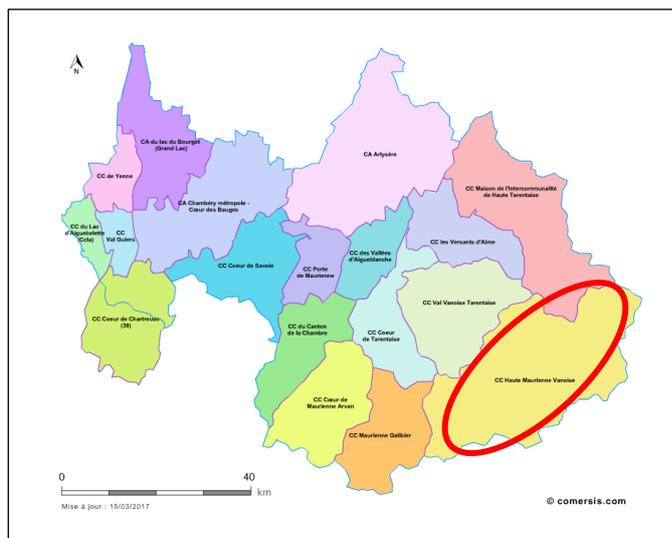
Pas d'indication sur un éventuel accès PMR dans ce véhicule.

L'offre ne peut être considérée comme une alternative à la conduite automobile du fait de sa périodicité mais comme un dépannage...

Service réservé **en priorité** aux personnes > 65 ans.

Accompagnement :

- Accès aux commerces
- Accès aux services de la commune
- Rendre visite à des proches...



Aussois – Avrieux – Bessans – Bonneval sur Arc
Fourneaux – Freney – Modane – Saint André
Val Cenis – Villarodin Bourget

Circulation en alternance :

- Semaines paires : minibus le mardi après-midi (réservation avant le lundi midi)
- Semaines impaires : minibus le jeudi matin (réservation avant le mercredi midi)

Les réservations se font en appelant le :

04 79 05 26 67

Tarif : 3€ le trajet aller ou A/R

STRUCTURE TERRITORIALE

Com.com des Vallées d'Aigueblanche

COORDONNEES COM.COM :

40 chemin des loisirs
Bellecombe Tarentaise
73260 GRAND-AIGUEBLANCHE
04 79 24 20 04
<https://www.ccva-savoie.com>
secretariat@ccva-savoie.com

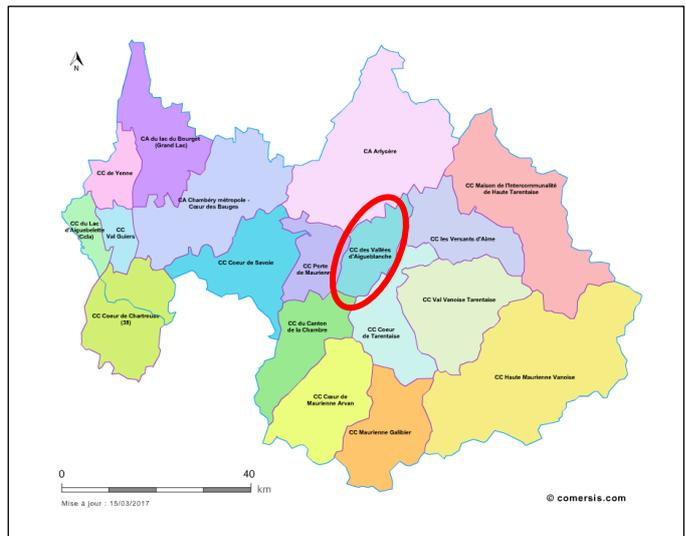
Navette VALLEE' BUS :

Cette navette (type bus) à l'initiative de la collectivité circule de mi-décembre à mi-avril, chaque jour, sur un itinéraire fixe reliant Feyssons, Notre Dame de Briançon (gare), La Léchère (centre), Grand Aigueblanche et la station de Valmorel.
La fréquence est de 6 A/R en périodes de vacances scolaires, et de 4 A/R en basse saison.

PUBLICS CONCERNES :

Tous publics mais aucune information délivrée concernant l'accessibilité PMR.

Son caractère saisonnier fait qu'elle ne peut se situer comme une réelle offre alternative.



Aigueblanche – La Léchère – Les Avanchers
Valmorel

Les billets peuvent être achetés soit auprès du conducteur, soit à partir du site internet de la collectivité.

Billet à l'unité 2€ (bus) ou 1€ (internet)
Forfait semaine 10€ (bus) et 5€ (internet)
Forfait saison 30€ uniquement internet.

CARTOGRAPHIE DEPARTEMENTALE DES MOBILITES

Offre alternative à l'interdiction de conduire un véhicule

TAR3

01.04.2024

STRUCTURE TERRITORIALE

Com.com Val Vanoise Tarentaise

COORDONNEES COM.COM :

47 rue Sainte Barbe

736350 BOZEL

04 79 55 03 34

<https://www.valvanoise.fr>

Contact @ par formulaire sur site internet

La com.com soutient l'association **TRANSPORT SOLIDAIRE VALVANOISE** qui, depuis 2021, assure un transport accompagné pour les personnes ne disposant pas de moyen de locomotion.

Coordonnées TRANSPORT SOLIDAIRE :

04 58 83 00 67

transportsolidairevalvanoise@gmail.com

VEHICULES :

Deux véhicules mis à disposition par la collectivité.

Conducteurs bénévoles.

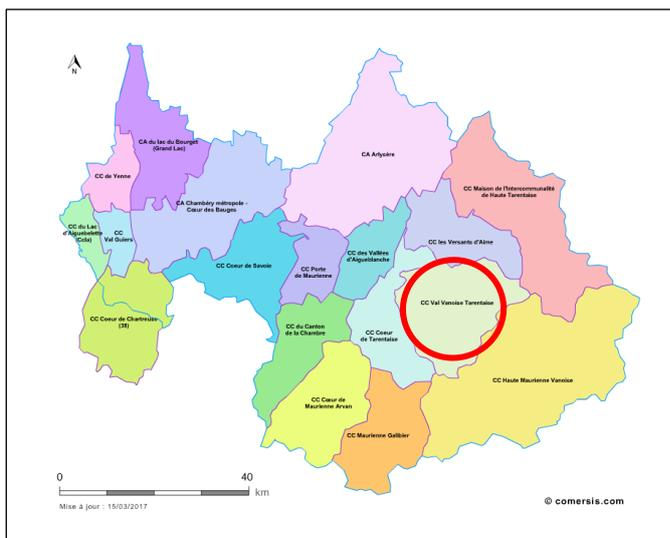
Ces deux véhicules ne sont pas équipés pour les PMR (accès fauteuil roulant).

PUBLICS CONCERNES :

- Personnes sans moyens de locomotion.
- Personnes à mobilité réduite.

ACCOMPAGNEMENT POUR :

- Rendez-vous médicaux (hors transports pris en charge par la Sécurité Sociale).
- Aide aux courses.
- Etablissements administratifs.
- Visites (proches hospitalisés, en Ehpad, cimetière...)
- Divers à l'appréciation de l'association.



Bozel – Brides les Bains – Champagny en Vanoise
Courchevel – Feissons sur Salins – les Allues
Le Planay – Montagny – Pralognan la Vanoise

Le service (porte à porte) fonctionne du lundi au vendredi de 8h00 à 12h30 et de 14h00 à 18h00. La réservation se fait par téléphone entre 18H00 et 19h00 au moins 48 heures à l'avance.

Conditions d'accès :

- Être adhérent à l'association (5€ par an) et résider dans l'une des 9 communes de la com.com.
- Aucun justificatif n'est demandé, si ce n'est celui de l'adresse de résidence.

Transports possibles vers Moûtiers, Albertville, Bourg St Maurice.

Les transports sont gratuits !

CARTOGRAPHIE DEPARTEMENTALE DES MOBILITES

Offre alternative à l'interdiction de conduire un véhicule

TAR4

01.04.2024

STRUCTURE TERRITORIALE

Com.com des Versants d'Aime

COORDONNEES COM.COM :

1002 avenue de Tarentaise

BP 60

73212 AIME CEDEX

04 79 55 40 27

<https://versantsdaime.fr>

contact@versantsdaime.fr

La communauté de communes ne dispose d'aucune offre de transports adaptés au vieillissement ou aux personnes PMR.



Aime la Plagne (Aime, Montgirod Centron , Granier, Longefoy, Tessens et Villetle)- La Plagne Tarentaise (Macot, Bellentre, Côte d'Aime et Valezan) – Landry – Peisey Nancroix

STRUCTURE TERRITORIALE

Com.com de Haute Tarentaise

COORDONNEES COM.COM :

8 rue Saint Pierre

BP 1

73707 SEEZ CEDEX

04 79 41 01 63

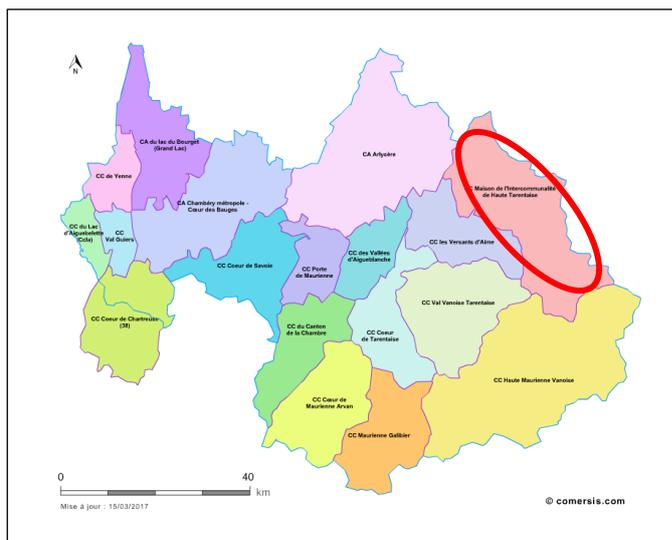
<https://www.hautetarentaise.fr>

Contact @ par formulaire sur site internet

La collectivité dispose d'un service de transport individuel ou collectif à la demande pour accompagner les personnes âgées et/ou en situation de handicap dans leurs déplacements du quotidien. Ce service couvre les trajets des huit communes de Haute Tarentaise.

ACCOMPAGNEMENT :

- Courses
- Rendez-vous médicaux
- Activités de loisir
- ... /



Bourg St Maurice – Les Chapelles – Montvalezan
Ste Foy Tarentaise – Sées – Tignes – Val d'Isère
Villaroger

Une participation financière comprise entre 2€ et 15€ (aller - retour) est demandée en fonction de la distance parcourue.

Ouvert du mardi après-midi au vendredi matin.

Les vendredis après-midi restent dédiés aux conduites à l'épicerie sociale Coup de Pouce de Bourg Saint Maurice à un tarif unique de 2€.

Réservation par téléphone au **07 88 44 06 83** de préférence le mardi matin entre 9h et 12h.